

# グラウス掲示板(会員専用)

(/grouse/bbs)

グラウス会員の活動を紹介する会員限定の掲示板です。

【重要】teacup. byGMOのサービス終了について (//www.teacup.com/information/view?id=243)

投稿フォームを開く

新着スレッド一覧

« (?page=35&)	32 (?page=32&)	33 (?page=33&)	34 (?page=34&)	35 (?page=35&)	36
37 (?page=37&)	38 (?page=38&)	39 (?page=39&)	40 (?page=40&)	41 (?page=41&)	
» (?page=37&)					

全828件の内、新着の記事から10件ずつ表示します。

## [544] 東丹沢でランチ&読図山行 (/grouse/bbs/544)

投稿者: yoko2

投稿日: 2018年12月20日(木)22時45分12秒 [通報](https://my.teacup.com/inform?http%3A%2F%2F6807.teacup.com%2Fgrouse%2Fbbs%2F544) (https://my.teacup.com/inform?http%3A%2F%2F6807.teacup.com%2Fgrouse%2Fbbs%2F544)





(/grouse/img/bbs/0000544\_2.jpg)



(/grouse/img/bbs/0000544\_3.jpg)

12/18 広沢寺温泉西側をランチ&読図山行で周回してきました。要所要所で地図とコンパスで丁寧に現地確認をして、ランチタイムにはのんびりと焼き肉・焼きビーフンを楽しんで。拳句には下山路の幅広尾根ではちょっと迷ってみたりして・・・予想以上に時間の掛かった安・近・短の山行となりました。

---

## [542] 鎌倉湖～天園ハイキング (/grouse/bbs/542)

投稿者：オダマキ

投稿日：2018年12月12日(水)22時19分51秒  (https://my.teacup.com/inform?http%3A%2F%2F6807.teacup.com%2Fgrouse%2Fbbs%2F542)



(/grouse/img/bbs/0000542.jpg)



(/grouse/img/bbs/0000542\_2.jpg)



(/grouse/img/bbs/0000542\_3.jpg)

12月誕生月山行で鎌倉湖～天園ハイキングです。天園ハイキングは一般的ですが散在ガ池公園にある鎌倉湖（散在ガ池）をめぐるしました。公園近くの称名寺にはかわいい三猿の石像がありました。獅子岩の紅葉は少し早かったけど1グループ10人で楽しく歩きました。

---

## [541] 三石山・思親山・篠井山 (/grouse/bbs/541)

投稿者：オダマキ

投稿日：2018年12月12日(水)14時08分4秒 [通報](https://my.teacup.com/inform?http%3A%2F%2F6807.teacup.com%2Fgrouse%2Fbbs%2F541) (https://my.teacup.com/inform?http%3A%2F%2F6807.teacup.com%2Fgrouse%2Fbbs%2F541)



(/grouse/img/bbs/0000541.jpg)



(/grouse/img/bbs/0000541\_2.jpg)



(/grouse/img/bbs/0000541\_3.jpg)

山梨百名山の登山をしてきました。

山はともかく登山口に至る道路が狭いうえに待避所がほとんど無く対向車が来ないことを祈りながらの運転でした。三石山は鎖、ロープがありそれなりに楽しみました。思親山は親を思う暇がなく山頂に到着。三石山登山口のマメザクラが真っ青な空に映えてきれいでした。

---

## [540] 降雪の西黒尾根で雪訓 (/grouse/bbs/540)

投稿者: **mouri48**

投稿日: 2018年12月11日(火)23時16分49秒  (<https://my.teacup.com/inform?http%3A%2F%2F6807.teacup.com%2Fgrouse%2Fbbs%2F540>)



(/grouse/img/bbs/0000540.jpg)



(/grouse/img/bbs/0000540\_2.jpg)



(/grouse/img/bbs/0000540\_3.jpg)

前夜到着したときは雪一つなかったのに、朝起きたら3センチの積雪。雪が降り続ける西黒尾根に取り付く。ラクダの背でアイゼンを付けるが、小岩の上にふかふかの雪が乗った状態で、見えないのでこぼこして歩きにくい。鎖場の通過でCLが岩や鎖に乗った雪を払ったり、お助け紐を出したりして、思ったより時間がかかりました。降雪は続いているが風が弱いのが幸いして、何とかラクダのコルから急登、リッジを通過してなお急登でザング岩の上に出た時はほっとしました。これまで2回登ったどの西黒尾根とも違う条件で、充実した雪訓となりました。


1枚目：最初の岩場 2枚目：ラクダの背に行く 3枚目：トマノ耳まであと少し

---

## [539] 晩秋の行道山 (/grouse/bbs/539)

投稿者： **iwakagamikeiko**

投稿日：2018年12月11日(火)15時55分55秒  (<https://my.teacup.com/inform?http%3A%2F%2F6807.teacup.com%2Fgrouse%2Fbbs%2F539>)



(/grouse/img/bbs/0000539.jpg)



(/grouse/img/bbs/0000539\_2.jpg)



(/grouse/img/bbs/0000539\_3.jpg)

足利市郊外の低山です。関東の高野山と呼ばれる行道山浄因寺や足利城址がある尾根道で「関東ふれあいの道」コースです。関東平野・日光の山々・浅間・富士山まで眺められ 地域の散歩道にも利用されているようです。大岩山毘沙門天付近では見事な紅葉が楽しめました。

登山口で出会った登山仲間の「深谷山の子俱樂部」と意気投合しお互いのペナントで記念撮影もできました。

---

## [538] 湯河原幕岩でマルチ練習！ (/grouse/bbs/538)

投稿者：鈴木次女 ☒ (/grouse/bbs/mailform/index/comm\_id/538/)


投稿日：2018年12月 8日(土)19時50分37秒  (https://my.teacup.com/inform?http%3A%2F%2F6807.teacup.com%2Fgrouse%2Fbbs%2F538)



(/grouse/img/bbs/0000538.jpg)



(/grouse/img/bbs/0000538\_2.jpg)



(/grouse/img/bbs/0000538\_3.jpg)

湯河原幕岩で期待のホープとマルチ練習してきました。リードも立派にこなし、上からの景色も堪能してにっこり笑顔です。

---


### [537] 晩秋の権現山～不老山 (/grouse/bbs/537)

投稿者： **580番目の男子** ( /grouse/bbs/mailform/index/comm\_id/537/ )

投稿日： 2018年12月 5日(水)16時46分54秒  (https://my.teacup.com/inform?http%3A%2F%2F6807.teacup.com%2Fgrouse%2Fbbs%2F537)



(/grouse/img/bbs/0000537.jpg)



(/grouse/img/bbs/0000537\_2.jpg)

12月1日(土)、大宮リーダーのもと高尾方面の山々を歩いてきました。  
コースは、浅川峠→権現山→和見分岐→ゴウド山→高指山→不老山というコース。  
この日は気温がありやや霞んでいたものの富士山も途中でその姿を望めました。  
大宮リーダー他の選抜隊で事前にコースを下見いただいております、お陰でやや荒れた箇所も無事通過出来ました。  
晩秋の静かな山歩きを満喫させていただき、感謝です！

## [535] 大山三峰、今でしょ！ (/grouse/bbs/535)

投稿者： **yoko2**

投稿日： 2018年12月 3日(月)09時05分12秒  通報 (<https://my.teacup.com/inform?http%3A%2F%2F6807.teacup.com%2Fgrouse%2Fbbs%2F535>)



(/grouse/img/bbs/0000535.jpg)



(/grouse/img/bbs/0000535\_2.jpg)



(/grouse/img/bbs/0000535\_3.jpg)

11/30ハイキング企画部山行の冬季限定「大山三峰」にコラボしてきました。  
アップダウンを繰り返して低山に残った紅葉を楽しみ、ヤマビルの活動がお休みだから  
こそその不動尻沢右岸から谷太郎林道をのんびりと歩けました。

## [532] 鐘ヶ嶽 地図読み山行 (/grouse/bbs/532)

投稿者： のんころ

投稿日： 2018年11月27日(火)19時40分39秒 [通報](https://my.teacup.com/inform?http%3A%2F%2F6807.teacup.com%2Fgrouse%2Fbbs%2F532) (https://my.teacup.com/inform?http%3A%2F%2F6807.teacup.com%2Fgrouse%2Fbbs%2F532)



(/grouse/img/bbs/0000532.jpg)



(/grouse/img/bbs/0000532\_2.jpg)



(/grouse/img/bbs/0000532\_3.jpg)

ハイキング企画部地図読み山行第2弾は丹沢の鐘ヶ嶽。広沢寺温泉の先から名もない尾根に取りつき、ふくらはぎをビリビリさせながら急登を登りました。各ポイントでは地形図とコンパスで現在地を確認、あーでもない、こーでもない、と全員が納得するまで

話し合いながら、進む方向を決めました。小春日和の休日、鐘ヶ嶽山頂以外では、出会ったのは一頭の鹿のみ、静かな丹沢の晩秋を楽しみました。

## [531] 2018 11月誕生月山行 (/grouse/bbs/531)

投稿者: Fujiさん

投稿日: 2018年11月25日(日)17時11分55秒 [通報](https://my.teacup.com/inform?http%3A%2F%2F6807.teacup.com%2Fgrouse%2Fbbs%2F531) (https://my.teacup.com/inform?http%3A%2F%2F6807.teacup.com%2Fgrouse%2Fbbs%2F531)



(/grouse/img/bbs/0000531.jpg)



(/grouse/img/bbs/0000531\_3.jpg)

天気は快晴。山道はやや肌寒いものの、木々の間から時折差し込む陽の光は、皆の心と体を暖かくしてくれます。澄んだ空気の中、ソフトクリームを被ったような姿の良い富士山が、倉岳山の山頂に現れました。都会から比較的近く、駅からのアクセスも良い倉

岳山～高畑山は、急勾配の山道もあり、山登りの楽しさを教えてください。尻餅、転倒、ヒヤリハットもなく、メンバー全員満足の山行でした。

？

---

« (?page=35&)	32 (?page=32&)	33 (?page=33&)	34 (?page=34&)	35 (?page=35&)
36	37 (?page=37&)	38 (?page=38&)	39 (?page=39&)	40 (?page=40&)
41 (?page=41&)	» (?page=37&)			

全**828**件の内、新着の記事から**10**件ずつ表示します。

---

[お知らせ](http://www.teacup.com/information) ([//www.teacup.com/information](http://www.teacup.com/information)) ・ [よくある質問\(FAQ\)](http://www.teacup.com/faq) ([//www.teacup.com/faq](http://www.teacup.com/faq)) ・ [お問合せ窓口](http://www.teacup.com/inquiry) ([//www.teacup.com/inquiry](http://www.teacup.com/inquiry)) ・ [teacup.レンタル掲示板](http://www.teacup.com) ([//www.teacup.com](http://www.teacup.com))

© GMO Media, Inc.